


Selectie object -> paspoort

Selectie object -> paspoort

Er zijn verschillende wijzen om door het selecteren van een object de paspoortgegevens te kunnen inzien.

Allereerst door een object in de objectenlijst aan de linkerzijde te selecteren en dan naar hoofdtab Paspoort te gaan.



Kaart

Paspoort

Decompositie

Inspectie

Onderhoud



Overzicht

Instellingen

Macro

Meldingen

Zoek adres



Nr

Naam

000001000001

DU0233 - HWG Bellingeweer

DU0241 - HWG Bellingeweer

DU0246 - HWG Bellingeweer

0045Bellingeweer - fietsbrug

DU0296 - HWG Brinkweg

DU0293 - WG Brinkweg

DU0273 - HWG De Stokte

DU0209 - HWG Gerner Es

DU0258 - HWG Koekoeksteeg

DU0260 - HWG Koekoeksteeg

DU0256 - WG Koekoeksteeg

DU0206 - HWG Koesteeg

DU0208 - HWG Koesteeg

DU0201 - HWG Koesteeg

DU0204 - HWG Koesteeg

DU0207 - HWG Koesteeg

DU0225 - HWG Koesteeg

DU0174 - WG Leemculeweg

0237Poppenallee - Vech

DU0233 - HWG Bellingeweer

Alle 13 objecten in het zichtbare gebied worden getoond. Zoomniveau is 16.

Fietsbrug - 0045 - Bellingeweer - fietsbrug

Toevoegen

Aanpassen

Verwijderen

Print

Dupliceren

Samenvatting


Algemeen


Ligging

Classificatie

Foto / 3D

Opmerking





Organisatie:

Gemeente

Contactpersoon:

Robbert Bloksma

iASSET thema:

2 - Kunstwerken

iASSET subthema:

41 - Fietsbrug

BGT Classificatie:

Overbruggingsdeel

IMGEO Classificatie:

brug

NEN2767 beheerobject:

7 - Bruggen (vast)

Totale breedte (m):

2

Totale lengte (m):

9

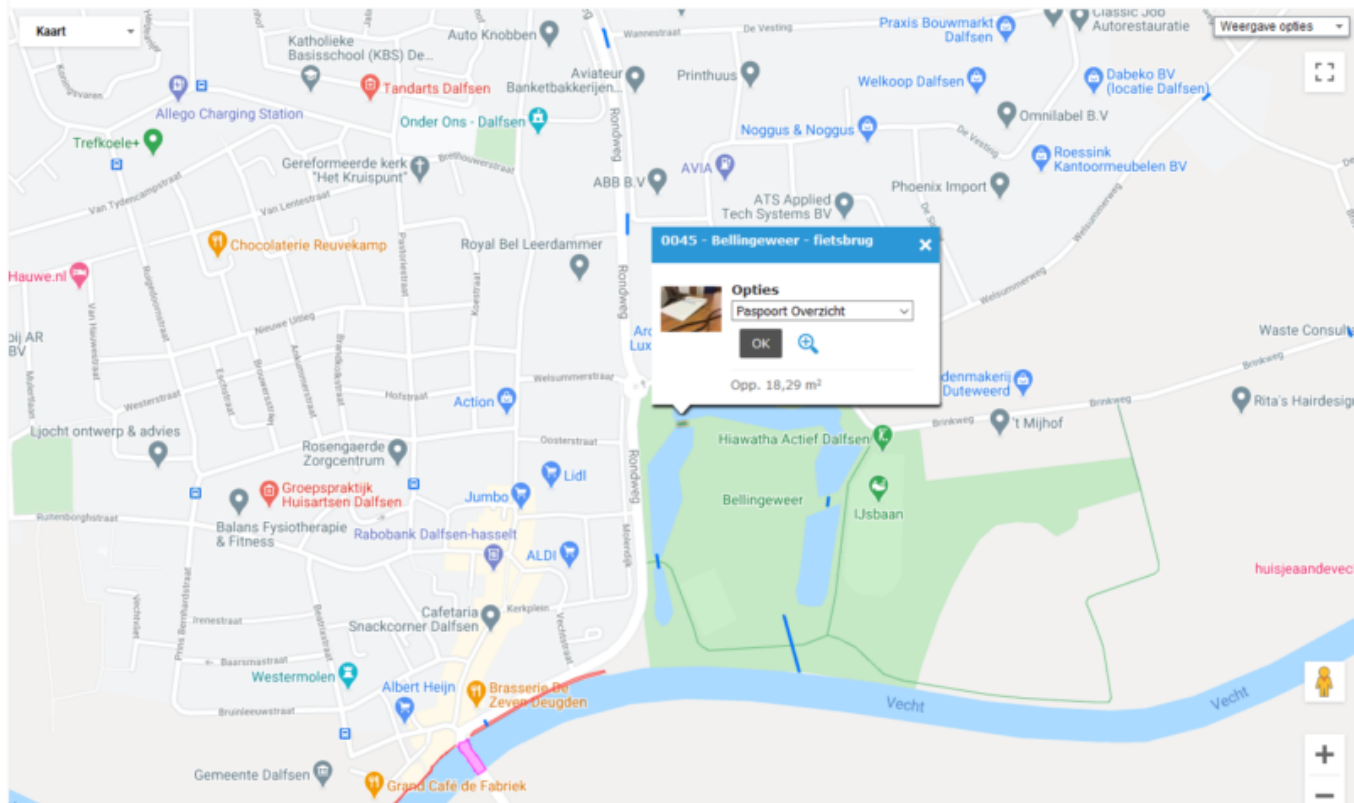
Bouwjaar:

1999

Doorriibreedte:

220

Alle 13 objecten in het zichtbare gebied worden getoond. Zoomniveau is 16.



Vanaf de kaart kan een zichtbaar object worden aangeklikt zodat het popup venster verschijnt. Selecteer hier Paspoort Overzicht en klik op OK. Je gaat nu naar het paspoort van het object.