

Rechtermuisknop: BGT exploratieverzoek -> koppeling BGT





Rechtermuisknop: BGT exploratieverzoek -> koppeling BGT



Wanneer er een BGT exploratieverzoek moet worden gedaan, zal na het aanklikken van deze optie er een venster openen waar men de geometrie moet aangeven. Na de OK kan de juiste vorm worden ingegeven op de kaart.

BGT - Exploratieverzoek ✕

Voor BGT exploratieverzoek selecteer geometrie

☐  ☒  ☐  ☐ 

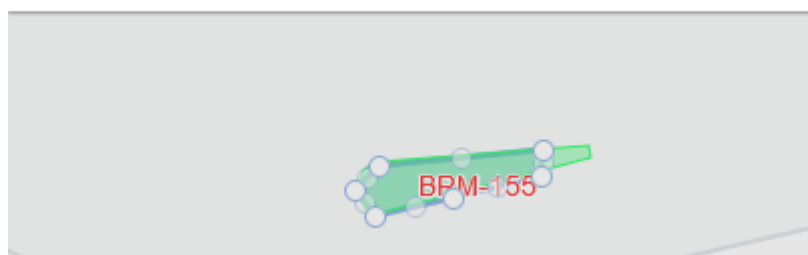
Ok

Exploratieverzoek ✕

Je gaat een nieuwe BGT Exploratieverzoek creëren. Je kunt het maken en later verzenden of je kunt het nu meteen verzenden.

Aanpassing bermoppervlakte.

Opslaan **Nu opsturen** **Annuleren**



Geef de wijzigingen aan, voeg eventueel een opmerking toe en stuur het verzoek weg. Je ontvangt een bevestiging van verzending.

ASSET

KaartPaspoortDecompositieInspectieOnderhoudOverzichtInstellingenMacroMeldingen

Legenda

demo domain/evdlaan

Zoek adres

Nr

Naam

BRM-201

Berm

BRM-202

Berm

BRM-203

Berm

BRM-204

Berm

BRM-205

Berm

BRM-140

Berm

BRM-141

Berm

BRM-142

Berm

BRM-143

Berm

BRM-144

Berm

BRM-145

Berm

BRM-146

Berm

BRM-147

Berm

BRM-148

Berm

BRM-149

Berm

BRM-150

Berm

BRM-151

Berm

BRM-152

Berm

BRM-206

Berm

BRM-153

Berm

Alle 6 objecten in het zichtbare gebied worden getoond. Zoomniveau is 20.

Berichten naar BGT

BGT - Exploratieverzoek

Search

All Fields

User	Date	Status
evdlaan	2020-08-28 10:35:04	Wacht op antwoord
evdlaan	2020-08-28 10:28:44	Niet verzonden

Kaart

Satelliet

toelichting

Aanpassing bermoppervlakte.

Het verzoek komt te staan onder Macro > Berichten naar BGT, tab BGT- Exploratieverzoek.